

# Картка опису медіаресурсу

**Тип ресурсу:** PowerPoint – презентація;

**Автор:** Гордієць Інна Аліківна, вчитель української мови  
та літератури ЗОШ №64;

**Галузь освіти:** українська мова;

**Аудиторія:** 8 клас;

**Рік видання ресурсу:** 2011

**Кількість сторінок:** 36

**Джерело:** 1. Мандрівка Україною [info@travelua.com.ua](mailto:info@travelua.com.ua)  
2. Вікіпедія <http://uk.wikipedia>

**Мова ресурсу:** українська

# Анотація

Програмою з української мови у 8 класі передбачено уроки розвитку зв'язного мовлення .

Для посилення мотивації навчання , повернення уваги, залучення асоціативної пам'яті, емоцій учнів, для розуміння ними значущості теми, практичної необхідності матеріалу та його цінності для інтелектуального розвитку на таких уроках слід використовувати краєзнавчий матеріал.


Пропонуємо до вашої уваги PowerPoint – презентацію, яку можна використати під час уроків розвитку зв'язного мовлення “Твір- опис пам'яток історії і культури на основі власних спостережень і вражень у художньому стилі “ та “Твір- опис місцевості (вулиці, села, міста) на основі власних спостережень і вражень у художньому стилі “.

# Урок № 1

## Твір-опис

пам'ятки історії і культури на  
основі особистих спостережень  
і вражень

# Православний Кафедральний Собор Різдва Богородиці



# Історія створення собору

- Одним з цікавих храмів Миколаївщини є кафедральний собор Свято-Різдва Богородиці, розташований в Миколаєві на розі вулиць Лягіна і Потьомкінської. Це найстаріший храм міста, - датується 1800 роком. Спорудженням керував протоієрей Карп Павловський.
- Церква в стилі класицизм будувалася за рахунок пожертвувань миколаївських купців. Пізніше, у 1828 році, до храму було добудовано два бокові вівтарі. Так церква стала міським єпархіальним собором. У 1876 році на церковну дзвіницю встановили 8-тонний дзвін.
- Зі встановленням радянської влади собор був закритий. Трохи пізніше його перебудували, і в храмі розташувався гарнізонний будинок офіцерів. Віруючим храм повернули лише у 1992 році. Реконструювали собор в 2001-му.

# Загальний вигляд храму з вулиці Потьомкінської



# Будівничий храму протоієрей Карп Павловський



**В 1876р. на дзвіниці було  
встановлено дзвін вагою понад 8т**



# Фресковий розпис усередині собору



Мандрівка Україною  
[www.travelua.com.ua](http://www.travelua.com.ua)

# План твору

- I. (Вступ) Розповідь про пам'ятку( хто й коли її створив, мета створення).
- II. Опис пам ' ятки.
  1. Загальний вигляд храму.
  2. Купола та двіниця.
  3. Елементи оздоблення.
- III.(Кінцівка) Роздуми щодо пам ' ятки (про її роль, значення, необхідність збереження).

# СЛОВНИЧОК

- Велична монументальна споруда, досконала композиція, декоративні ніші, напівциркульні арки вікон, контрастне фарбування стін, позолота куполів, дивовижна гармонія , дзвіниця, фресковий розпис, церковна служба, прихожани.

# Миколаївська астрономічна обсерваторія



# Історія створення

- Миколаївська астрономічна обсерваторія розташована за адресою: вул. Обсерваторна, 1, м. Миколаїв.
- Загальна площа Миколаївської астрономічної обсерваторії складає 7,1 га, до її складу входять, зокрема, головне приміщення обсерваторії як пам'ятка архітектури, старі й сучасні павільйони і будівлі наукового і господарського призначення, парковий ландшафт і чавунна огорожа.
- Астрономічну обсерваторію в Миколаєві було зведено за наказом адмірала Олексія Грейга. Будівництво тривало 6 років, з 1821 по 1827 роки.
- Проект будівлі у стилі модного на той час класицизму виконав Ф. Вунш. За його реалізацією наглядав інженер Б. Фан дер Фліс. Призначення наукової установи було суто практичним: вона мала забезпечувати навігаційними картами Чорноморський флот, а також слугувати «курсами підвищення кваліфікації» для морських офіцерів.



**В отворі в  
центрі  
плаского даху  
обсерваторії  
встановлено  
телескоп.**



**Із 12 вікон за  
небесними  
тілами у будь-  
якій частині  
неба  
спостерігають  
за допомогою  
переносних  
астрономічних  
приладів.**

# Корисна інформація

- **Всі приміщення обсерваторії групуються навколо її центральної двоповерхової частини.**
- **Вхід, підкреслений шестиколонним портиком, веде до круглої центральної зали-аудиторії. В цьому приміщенні моряки поліпшували свої знання з навігації та безпосередньо пов'язаної з нею астрономії.**
- **Над залом, у ротонді, розташовувалося дослідницьке приміщення.**
- **1 1 серпня 1912 року Миколаївська морська астрономічна обсерваторія стала Миколаївським відділенням головної в Російській імперії Астрономічної обсерваторії в Пулково.**

# Корисна інформація

- Нині Миколаївська обсерваторія — одна з українських обсерваторій, вона діє, як і раніше.
- Налагоджено також співпраця з іншими обсерваторіями світу, установа є колективним членом Євразійського астрономічного товариства і Європейського астрономічного товариства.
- Це одна з найстаріших наукових установ держави, і одна з небагатьох, що протягом майже 200 років працює у тій самій будівлі, що й перше.
- У квітні 2007 року Миколаївську астрономічну обсерваторію внесено до переліку об'єктів-претендентів, запропонованих на включення до Списку Світової спадщини ЮНЕСКО від України.
- У обсерваторії створено Музей телескопів, експозиція якого містить унікальну колекцію приладів, накопичених за майже 200-літню історію обсерваторії.

# Словничок

Центральна двоповерхова будівля, шестиколонний портик, ротонда, колони, кругла центральна зала- аудиторія, дослідницьке приміщення, одна з найстаріших наукових установ держави, Музей телескопів, експозиція унікальних переносних астрономічних приладів.

# Урок № 2

**Твір-опис місцевості  
на основі особистих  
спостережень і вражень**

**Улюблене місце  
відпочинку миколаївців**

---

**Бульвар  
ім. Адмірала  
С.О. Макарова**

# Історія створення

Нижня частина сучасного бульвару ім. Адмірала С.О. Макарова в XIX столітті була місцем швартовки військових кораблів, які приходили сюди на зимівлю, ремонт, для поповнення запасів води, продовольства, озброєння. Протягом трьох десятиліть з дня заснування міста на верхньому ярусі сучасного БАМу утворилось стихійне сміттєзвалище побутових відходів, зіпсованих запасів з військових кораблів. Це створювало небезпечну епідеміологічну ситуацію .

Військовий губернатор Миколаєва адмірал А.С.Грейг у грудні 1824 року віддає наказ вивезти сміття за місто, зняти шар ґрунту і розпочати створення зеленої зони.

Будівництво Морського бульвару було розпочато в 1829 році . Спочатку бульвар простягнувся вузькою лінією вздовж берега річки Інгул від Будинку головного командира Чорноморського флоту до стіни Адміралтейства. Він являв собою зелену алею з ґрунтовою дорогою посередині. Поступово Морський бульвар набирав ознак цивілізованого місця відпочинку. Бронзовий пам'ятник адміралу С.О. Макарову вдало

вписався в архітектурний простір старої зеленої зони. В 1949-му році, на честь столітнього ювілею флотоводця, бульвар був названий його іменем. В кінці 70-х років

«адміральська алея» отримала новий топонім - Флотський бульвар.

# Корисна інформація

Бульвар, створений у Миколаєві, був прикладом для наслідування. Багато портових міст обзавелися такими бульварами. Так Приморський бульвар у місті Одесі з'явився на 8 років пізніше нашого.

Миколаївці звикли до БАМу і намагалися берегти його від руйнації. Збереглися документи, в яких заборонялось зрубувати дерева та самовільно будувати об'єкти на території бульвару, датовані ще ХІХ ст.


Під час Східної війни на території “адміральської алеї” мав розміститися командний пункт, що привело б до знищення зеленої зони. Військовий адмірал М.Б.Берг звернувся до імператора Олександра ІІ з особистим проханням перенести командний пункт, щоб зберегти бульвар. Його прохання було виконано.

# Пам'ятний знак, що позначає місце заснування міста Миколаєва (відкритий у 1976 році)



© Sergiy Klymenko, 2007  
<http://serg-klymenko.narod.ru>  
<http://klymenko.datartec.net>

# Пам'ятник віце-адміралові Макарову С. О.



На п'єдесталі пам'ятника -  
бронзова дошка з  
написом (російською  
мовою):

- «Макаров Степан  
Осипович (1848-1904 р.р.)
- Віце-адмірал, видатний  
флотоводець і вчений.
- Народився в м.  
Миколаєві, загинув на  
броненосці  
"Петропавловськ"»
- Пам'ятник було  
встановлено 1976 року.  
Скульптори А. А. Коптів і  
А. Л. Сопелкін.

# Пам'ятник Фалєєву Михайлу Леонтійовичу



На п'єдесталі  
пам'ятника - напис:

- «Фалєєв Михайло  
Леонтійович  
будівничий Інгульської  
верфі та міста  
Миколаєва»
- Пам'ятник було  
встановлено 7 вересня  
2002 року. Скульптори  
Ю. А. та В. Ю.  
Макушини.

# Старовинна корабельна гармата




# Дивовижна ротонда у класичному стилі



# Шаховий клуб





# Храм Святого Миколая

Відкритий у  
2005 році.

# Літні кафе біля фонтана



# Сучасний дитячий майданчик



# Сходи з'єднали верхній і нижній БАМ



# Ріка Інгул у місці впадіння до Бузького лиману та Інгульський розвідний міст



# План твору

I. (Вступ) Історія вулиці, місцевості.

II. Якою ця місцевість є.

1. Місце знаходження.

2. Її протяжність, розмір, рельєф.

3. Забудова місцевості.

4. Рослинність.

III. Загальне враження(що подобається, що, можливо,ні).

# Словничок

Вздовж крутого схилу, поблизу Інгулу, гранітні парапети, простора тіниста алея, морська символіка, класичні лінії, увічнені постаті, сучасні забудови, дисгармонія, улюблене місце відпочинку, прохолода фонтану, прекрасна панорама.

# Джерела

1. Мандрівка Україною [info@travelua.com.ua](mailto:info@travelua.com.ua)
2. Матеріал з Вікіпедії <http://uk.wikipedia>